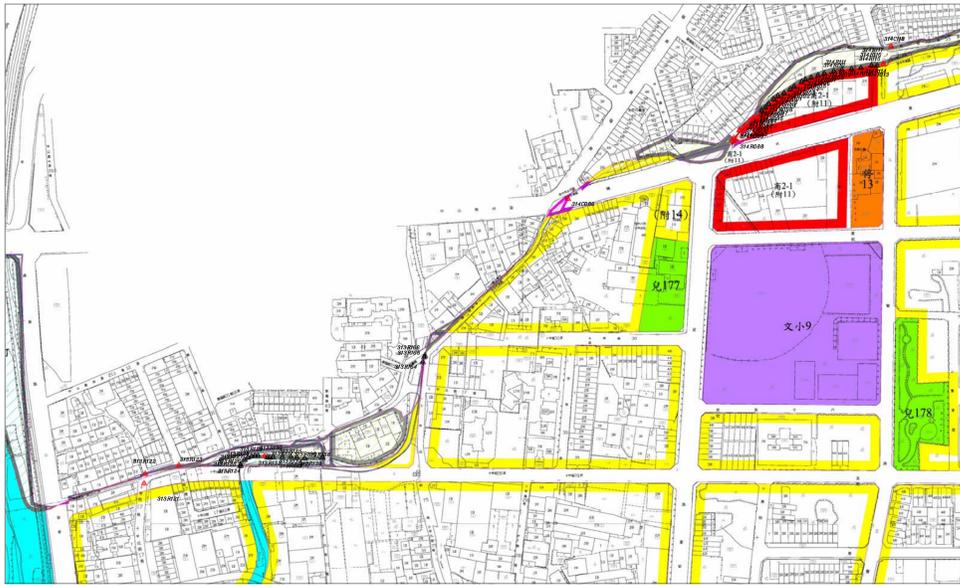
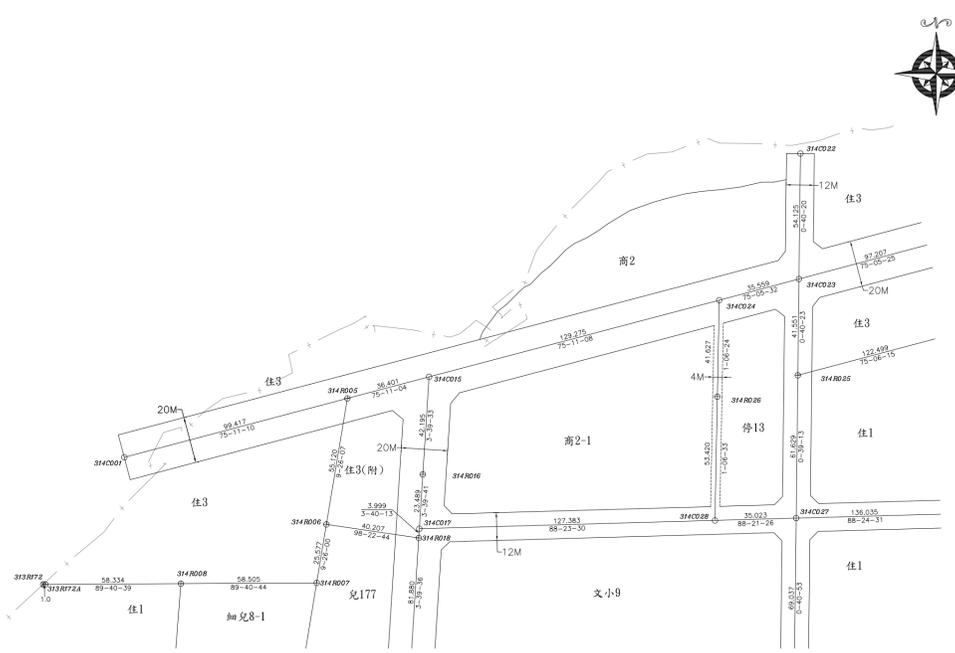


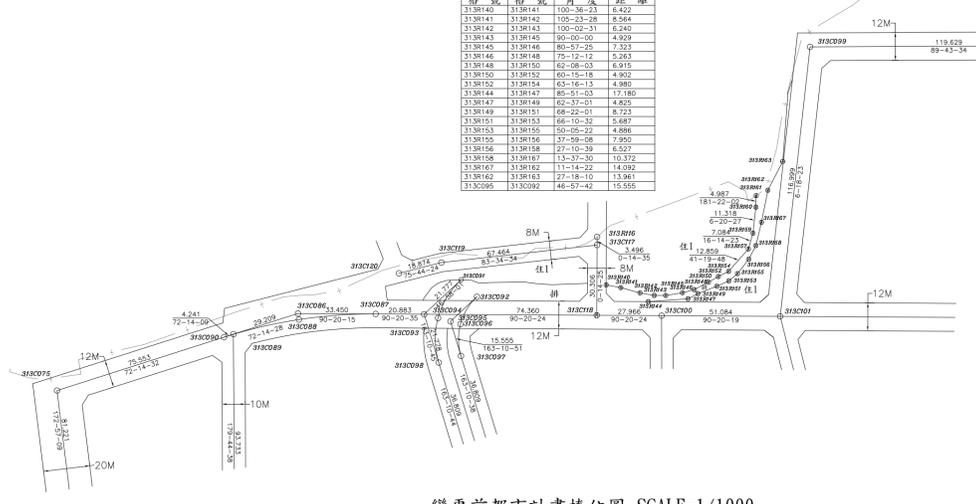
「變更台中市都市計畫(早溪地區)細部計畫(計畫範圍專案通盤檢討)案」變3案樁位成果圖



都市計畫樁位公告圖 SCALE=1/2000

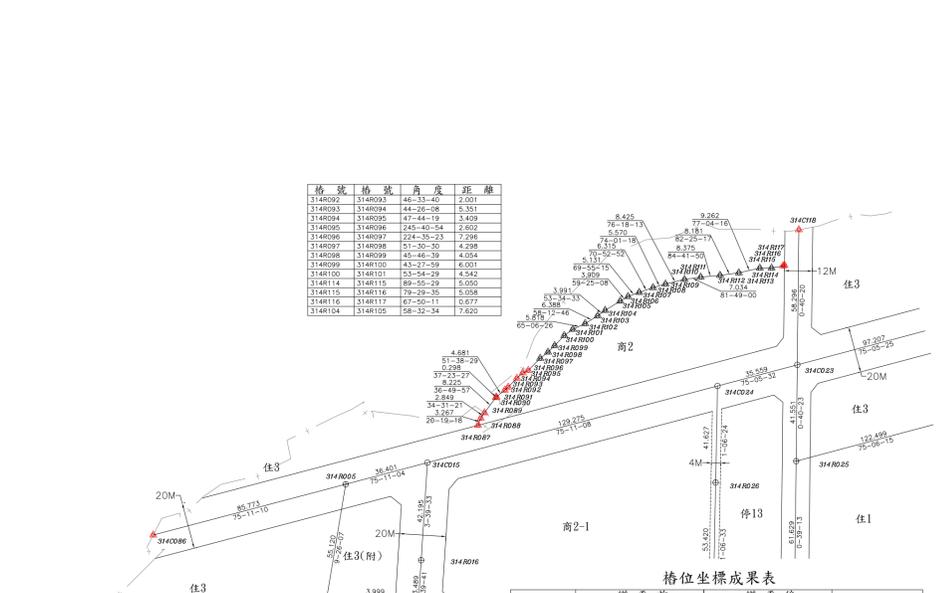


樁號	樁號	角度	距離
313R140	313R141	100-23-28	8.564
313R142	313R143	100-02-25	6.240
313R143	313R144	90-00-00	4.929
313R144	313R145	80-57-25	7.523
313R145	313R146	79-12-12	5.263
313R146	313R147	62-08-03	6.915
313R147	313R148	60-15-18	4.900
313R148	313R149	63-16-13	4.980
313R149	313R150	85-51-03	17.180
313R150	313R151	62-37-01	4.825
313R151	313R152	68-22-01	8.723
313R152	313R153	66-10-32	7.487
313R153	313R154	50-05-22	4.886
313R154	313R155	37-09-08	7.950
313R155	313R156	27-10-39	6.527
313R156	313R157	13-37-30	10.372
313R157	313R158	11-14-22	14.092
313R158	313R159	27-18-10	13.961
313R159	313R160	46-57-42	15.555



變更前都市計畫樁位圖 SCALE=1/1000

樁號	樁號	角度	距離
314R092	314R093	44-33-40	2.001
314R093	314R094	44-26-08	5.351
314R094	314R095	47-44-19	3.469
314R095	314R096	245-40-54	2.502
314R096	314R097	224-35-23	2.296
314R097	314R098	51-20-20	4.298
314R098	314R099	45-46-39	4.054
314R099	314R100	43-27-59	6.001
314R100	314R101	53-54-29	4.542
314R101	314R102	89-55-29	5.050
314R102	314R103	79-29-25	5.058
314R103	314R104	67-50-11	6.677
314R104	314R105	58-32-34	7.620



樁位坐標成果表

點號	變更前 經坐標 橫坐標	變更後 經坐標 橫坐標	備註
313C075	2671210.251	219599.523	檢測樁位
313C086	2671243.497	219703.132	檢測樁位
313C087	2671243.300	219736.581	檢測樁位
313C088	2671240.881	219703.534	檢測樁位
313C089	2671234.508	219675.315	檢測樁位
313C119	2671265.492	219764.910	檢測樁位
313C120	2671260.843	219746.618	檢測樁位
313R121	2671234.228	219674.193	新建樁位
313R122	2671242.513	219676.152	新建樁位
313R123	2671249.966	219704.158	新建樁位
313R124	2671249.177	219757.076	新建樁位(虛樁)
313R125	2671257.221	219757.409	新建樁位(虛樁)
313R126	2671254.637	219760.737	新建樁位(虛樁)
313R127	2671256.685	219763.585	新建樁位(虛樁)
313R128	2671257.709	219766.914	新建樁位(虛樁)
313R129	2671257.997	219769.634	新建樁位(虛樁)
313R130	2671257.997	219772.500	新建樁位(虛樁)
313R131	2671257.810	219777.844	新建樁位
313R132	2671256.833	219780.522	新建樁位(虛樁)
313R134	2671256.855	219785.450	新建樁位(虛樁)
313R135	2671256.961	219793.227	新建樁位(虛樁)
313R136	2671257.056	219800.683	新建樁位(虛樁)
313R137	2671256.416	219805.867	新建樁位(虛樁)
313R138	2671255.935	219812.460	新建樁位(虛樁)
313R139	2671256.543	219827.881	新建樁位(虛樁)
314C086	2671479.644	220039.524	新建樁位
314R087	2671527.001	220179.469	新建樁位
314R088	2671530.064	220180.604	新建樁位
314R089	2671532.411	220182.218	新建樁位
314R090	2671538.994	220187.149	新建樁位
314R091	2671539.231	220187.330	新建樁位
314R092	2671542.136	220191.000	新建樁位
314R093	2671543.511	220192.453	新建樁位
314R094	2671547.332	220196.199	新建樁位
314R095	2671548.625	220198.722	新建樁位
314R096	2671550.696	220201.093	新建樁位
314R097	2671555.892	220206.215	新建樁位
314R098	2671558.568	220209.579	新建樁位(虛樁)
314R099	2671561.395	220212.485	新建樁位(虛樁)
314R100	2671565.750	220216.613	新建樁位(虛樁)
314R101	2671568.426	220220.283	新建樁位(虛樁)
314R102	2671570.876	220225.561	新建樁位(虛樁)
314R103	2671574.240	220230.990	新建樁位(虛樁)
314R104	2671576.610	220234.202	新建樁位(虛樁)
314R105	2671580.588	220240.702	新建樁位(虛樁)
314R106	2671582.575	220244.067	新建樁位(虛樁)
314R107	2671584.336	220248.886	新建樁位(虛樁)
314R108	2671586.404	220254.852	新建樁位(虛樁)
314R109	2671587.935	220260.207	新建樁位(虛樁)
314R110	2671589.933	220268.392	新建樁位(虛樁)
314R111	2671590.934	220275.354	新建樁位(虛樁)
314R112	2671591.708	220283.694	新建樁位(虛樁)
314R113	2671592.787	220291.804	新建樁位(虛樁)
314R114	2671594.859	220300.831	新建樁位(虛樁)
314R115	2671594.866	220305.881	新建樁位(虛樁)
314R116	2671595.788	220310.854	新建樁位
314R117	2671596.043	220311.481	新建樁位
314R118	2671611.372	220317.661	新建樁位
313R164	2671338.856	219914.236	新建樁位(虛樁)
313R165	2671343.112	219915.611	新建樁位(虛樁)
313R166	2671344.482	219916.131	新建樁位(虛樁)
314C001	2671476.156	220206.33	廢除樁位
314C022	2671607.206	220317.612	廢除樁位

樁號	樁號	角度	距離
313R140	313R141	100-23-28	8.564
313R141	313R142	100-23-28	8.564
313R142	313R143	100-02-25	6.240
313R143	313R144	90-00-00	4.929
313R144	313R145	80-57-25	7.523
313R145	313R146	79-12-12	5.263
313R146	313R147	62-08-03	6.915
313R147	313R148	60-15-18	4.900
313R148	313R149	63-16-13	4.980
313R149	313R150	85-51-03	17.180
313R150	313R151	62-37-01	4.825
313R151	313R152	68-22-01	8.723
313R152	313R153	66-10-32	7.487
313R153	313R154	50-05-22	4.886
313R154	313R155	37-09-08	7.950
313R155	313R156	27-10-39	6.527
313R156	313R157	13-37-30	10.372
313R157	313R158	11-14-22	14.092
313R158	313R159	27-18-10	13.961
313R159	313R160	46-57-42	15.555
313R160	313R161	17-41-27	1.096
313R161	313R162	17-41-27	1.096
313R162	313R163	17-41-27	1.096
313R163	313R164	17-41-27	1.096
313R164	313R165	17-41-27	1.096
313R165	313R166	17-41-27	1.096
313R166	313R167	17-41-27	1.096
313R167	313R168	17-41-27	1.096
313R168	313R169	17-41-27	1.096
313R169	313R170	17-41-27	1.096
313R170	313R171	17-41-27	1.096
313R171	313R172	17-41-27	1.096
313R172	313R173	17-41-27	1.096
313R173	313R174	17-41-27	1.096
313R174	313R175	17-41-27	1.096
313R175	313R176	17-41-27	1.096
313R176	313R177	17-41-27	1.096
313R177	313R178	17-41-27	1.096
313R178	313R179	17-41-27	1.096
313R179	313R180	17-41-27	1.096
313R180	313R181	17-41-27	1.096
313R181	313R182	17-41-27	1.096
313R182	313R183	17-41-27	1.096
313R183	313R184	17-41-27	1.096
313R184	313R185	17-41-27	1.096
313R185	313R186	17-41-27	1.096
313R186	313R187	17-41-27	1.096
313R187	313R188	17-41-27	1.096
313R188	313R189	17-41-27	1.096
313R189	313R190	17-41-27	1.096
313R190	313R191	17-41-27	1.096
313R191	313R192	17-41-27	1.096
313R192	313R193	17-41-27	1.096
313R193	313R194	17-41-27	1.096
313R194	313R195	17-41-27	1.096
313R195	313R196	17-41-27	1.096
313R196	313R197	17-41-27	1.096
313R197	313R198	17-41-27	1.096
313R198	313R199	17-41-27	1.096
313R199	313R200	17-41-27	1.096

控制測量成果 SCALE=1/3000

測量時間: 109年06月  
 負責人: 江復強  
 測量單位: 亞興測量有限公司  
 公司地址: 臺中市西區臺灣大道二段101號13樓

變更後都市計畫樁位圖 SCALE=1/1000

- 圖例
- 道路中心樁
  - 樁位
  - 副樁
  - ▲ 新建樁位
  - ▲ 新建樁位(虛樁)
  - ▲ 換舊樁位
  - 檢測樁位
  - 工程位置